

2017.05.27

糸島市・井原山983mの
イチヤクソウ、サイハイラン


(水無登山口～アンノ滝分岐～井原山自然歩道
～山頂～急坂コース～水無登山口)



井原山山頂
983M



イチヤクソウ (一葉草)
ツツジ科



サイハイラン (采配蘭)
ラン科

A paved parking area in a forest. A silver car is parked with its trunk open. Two people are standing near the car. In the background, there are several wooden signs on a post. The area is surrounded by dense green trees and foliage. The sky is clear and blue.

8:16 水無登山口



現在地 569m

井原山80分


8:17 水無登山口出発





キツネノボタン (狐の牡丹)
キンポウゲ科





キツネノボタン (狐の牡丹)
キンポウゲ科



8:22



ヒメアギスミレ (姫顎堇)
スミレ科





オオナルコユリ (大鳴子百合)
ユリ科



キツネノボタン (狐の牡丹) キンポウゲ科



コガクウツギ (小額空木) ユキノシタ科



ウンゼンカンアオイ
(雲仙寒葵)
ウマノスズクサ科



ウンゼンカンアオイ (雲仙寒葵)
ウマノスズクサ科



8:54



9:05



モミジウリノキ (紅葉瓜の木)
ミズキ科 落葉低木



ツクシタニギキョウ (筑紫谷桔梗)
キキョウ科



ホウチャクソウ
(宝鐸草)
ユリ科



イチヤクソウ
(一葉草)
ツツジ科



イチヤクソウ (一葉草)
ツツジ科



イチヤクソウ (一葉草)
ツツジ科



イチヤクソウ (一葉草)
ツツジ科



ホウチャクソウ (宝鐸草)
ユリ科



10:05



10:17



10:18



オククルマムグラ (奥車葎)
アカネ科



オククルマムグラ
(奥車葎)
アカネ科



モミジウリノキ (紅葉瓜の木) ミズキ科 落葉低木



ツクシタニギキョウ (筑紫谷桔梗)
キキョウ科



10:36



10:49



10:49



ニョイスミレ (如意堇) スミレ科
別名: ツボスミレ (坪堇)

井原山山頂
98.3M

10:57




10:58 雷山 (らいざん) 955m 方面



羽金山 (はかねやま) 900m
浮嶽 (うきだけ) 805m

11:01



天山 (てんざん) 1046m

11:01



10:57 徳岡市方面



10:57 糸島市方面



可也山 (かやさん) 365m

10:58



背振山 (せぶりさん) 1055m

11:09 井原山 (いわたやま) 883m山頂からの展望



背振山 (せぶりさん) 1055m

10:57



ヤマボウシ (山法師) ミズキ科 落葉高木
別名：ヤマグワ (山桑)



11:11 井原山（いわらやま）983m山頂の賑わい



ハナニガナ (花苦菜)
キク科



ニョイスミレ (如意堇) スミレ科
別名：ツボスミレ (坪堇)



ナガバモミジイチゴ (長葉紅葉苺)
バラ科

背振山 (せふりさん) 1055m

11:22





11:48



ヒメウワバミソウ (姫鱗草)
イラクサ科



ヒメウワバミソウ (姫鱗草)
イラクサ科





ホウチャクソウ (宝鐸草)
ユリ科



オオキツネノカミソリ (木部は割れ) 花ガクはナ科



12:36



ニョイスミレ (如意堇) スミレ科
別名: ツボスミレ (坪堇)



サイハイラン (采配蘭)
ラン科



サイハイラン (采配蘭)
ラン科



キツネノボタン (狐の牡丹)
キンポウゲ科



13:04 アンノ滝分岐に戻る



サイハイラン (采配蘭)
ラン科



サイハイラン (采配蘭)
ラン科



サイハイラン (采配蘭)
ラン科

サイハイラン (采配蘭)
ラン科





オオナルコユリ (大鳴子百合)
ユリ科



13:27 フクロウ岩の湧水



13:28 フクロウ岩の湧水



13:27 フクロウ岩の湧水



現在地 569m

井原山80分

13:40 水無登山口に戻る

END